REQUIREMENTS FOR PAVEMENT ANALYSIS

A. Location Information

X	Location Map	Route:	FAU Route 1581 (111th Stre	eet)		
X	Scope of Requested Work (from Project Report)	Target Letting:		1		
X	Existing and Proposed Typical Cross Sections	Designer:	HLR/Denise Herrera			
X	Existing and Proposed Intersection Geometry	Section:	n:1			
	Including Turn Bay and Taper Lengths, Widths (IDS-OK), All Plan Sheets for Reconstruction					
X	Highway Type (FAI, FAP, FAU, FAS)	Contract #:		1		
X	IBR <u>3</u> (Source) WSS - Web Soil Survey	Job #:	P-91-561-10	1		
	Soil Profile Done (Y/N) <u>N</u>	Area:	Rural	Urban 🛛 🔀		
	Pavement Cores (Y/N) N					

B. Pavement History (State Maintenance Pavements)

Roadway Limits	Original Pavement 2				Widening 2			1st Resurfacing 2		2nd Resurfacing 2		CRS	Year	
Roadway Lillins	Year	/ear Thickness/Type Width Yea		Year	Year Thickness/Type Width		Year	Thickness	Year	Thickness	CKS	Tear		
111th Street														
18+52 - 33+00	Unk.	9"	PCC	18'	1987	9"	PCC	0-10'					5.8	2012
33+00 - 50+00	Unk.	9"	PCC	18'	1932	7"	PCC	0-12'	1990	1.5"				
50+00 - 58+00	Unk.	9"	PCC	18'	1977	10"	PCC	0-12'					8	2012

C. Project Description

Roadway Limits	Resurfacing 2			Widening 2		Reconstruction 2			Shoulders 2				
	Width	Length	Type*	Width	Length	SM(SY)	Width	Length	SM (SY)	C&G Type	R/L	Туре	Width
111th Street	40'-44'	4000'	Cosmetic	0'-6'	Varies	2,200 sy	55'	500'	3055 sy	B-6.24	R		
Southwest Highway	48'-60'	1300'	Cosmetic	0'-8'	Varies	700 sy				B-6.24	R		
Harlem Avenue	60'	100'	Cosmetic										

*Structural/Cosmetic

1 Data can be available from DOL or Program Development.

2 Data should be provided if the scope of work includes pavement widening and/or pavement reconstruction. If data is not available, Bureau of Material should be asked for borings prior to submitting this request.

REQUIREMENTS FOR PAVEMENT ANALYSIS

D. Mainline Traffic Considerations

Mainline	Limits	Roadway Class	Current	Proposed		Existing			Pro	ojected
Walline	Linits	I, II, III, IV 3	Jurisdiction.	JT (Y/N)	Year	ADT	% MU 4	% SU 4	Year 4	ADT 4
111th Street	IL Rte 7 to IL Rte 43	Ι	IDOT	Ν	2010	25,300-31,450	0.2%	1.8%	2040	26,000-32,000
Crossroad										
IL Route 43 (Harlem) IL Route 7 (SW Hwy) Oketo Avenue		 2	IDOT IDOT Worth	N N N	2010 2010 2010	32,650-37,500 22,000-27,000 250-950	1% 0.3% 0%	2% 2% 2%	2040 2040 2040	34,000-38,000 24,000-29,000 500-1,000

E. Intersection Characteristics

Crossroad	Roadway Class	Hwy Type 5	Juris. *	Pavt. Type Req.	Exist. Pav't Thickness	ADT	Signals	2 Way ^ Stop 6	All Way Stop ^	Skidproof Prop. (Y/N)	High Stress (Y/N) 7
							(Y/N)	(Y/N)	(Y/N)		
IL Route 43 (Harlem)	I.	Other Princ. Art.	IDOT	HMA	Unk.	37,500	Y	N	N	N	Ν
IL Route 7 (SW Hwy)	I.	Minor Arterial	IDOT	HMA	Unk.	27,800	Y	N	N	N	Ν
Oketo Avenue	IV	Local Street	Worth	HMA	Unk.	950	Y	N	N	N	Ν

*Note: For roads which are or will be under local jusisidiciton, information from the local agency specifying any pavement requirements is

required in writing with this pavement design request.

^ If existing intersection is unsignalized, state whether there is potential for immediate signalization.

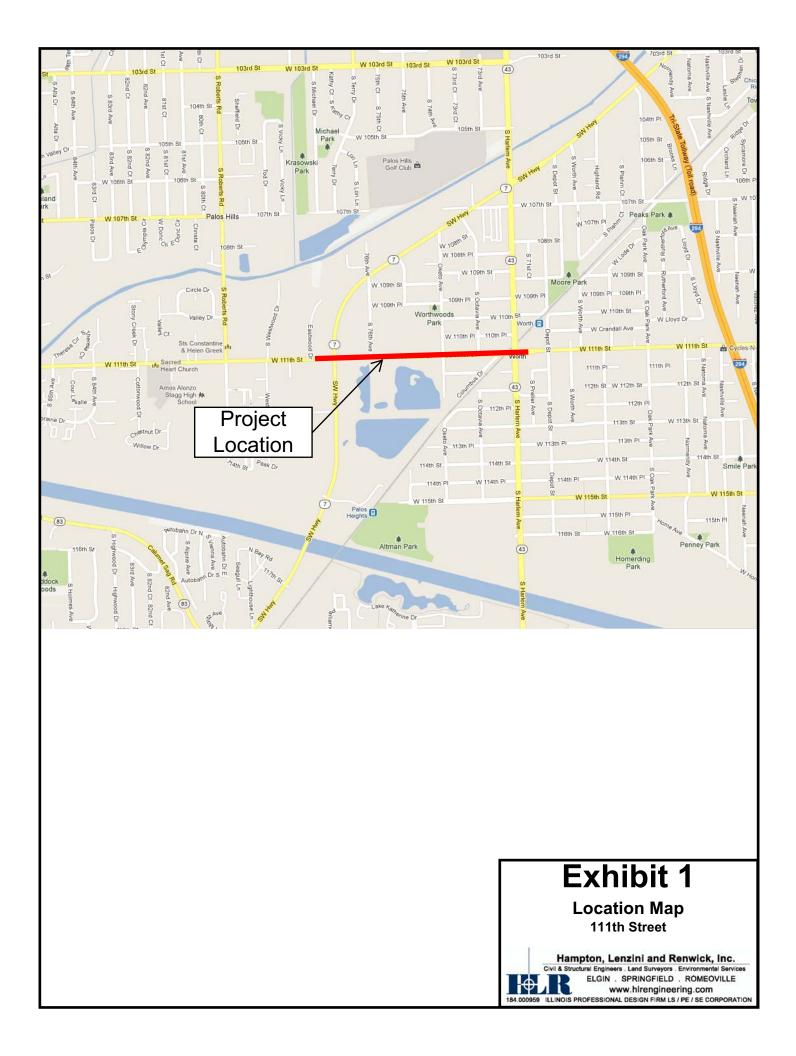
F. Restriction/Considerations (i.e. shallow utilities, vertical clearances, club restraints, location of grades exceeding 3.5%, etc.)

None					

S:\SS\Projsup\PAVMTDES\1Requirements for Pavement Analysis.xls

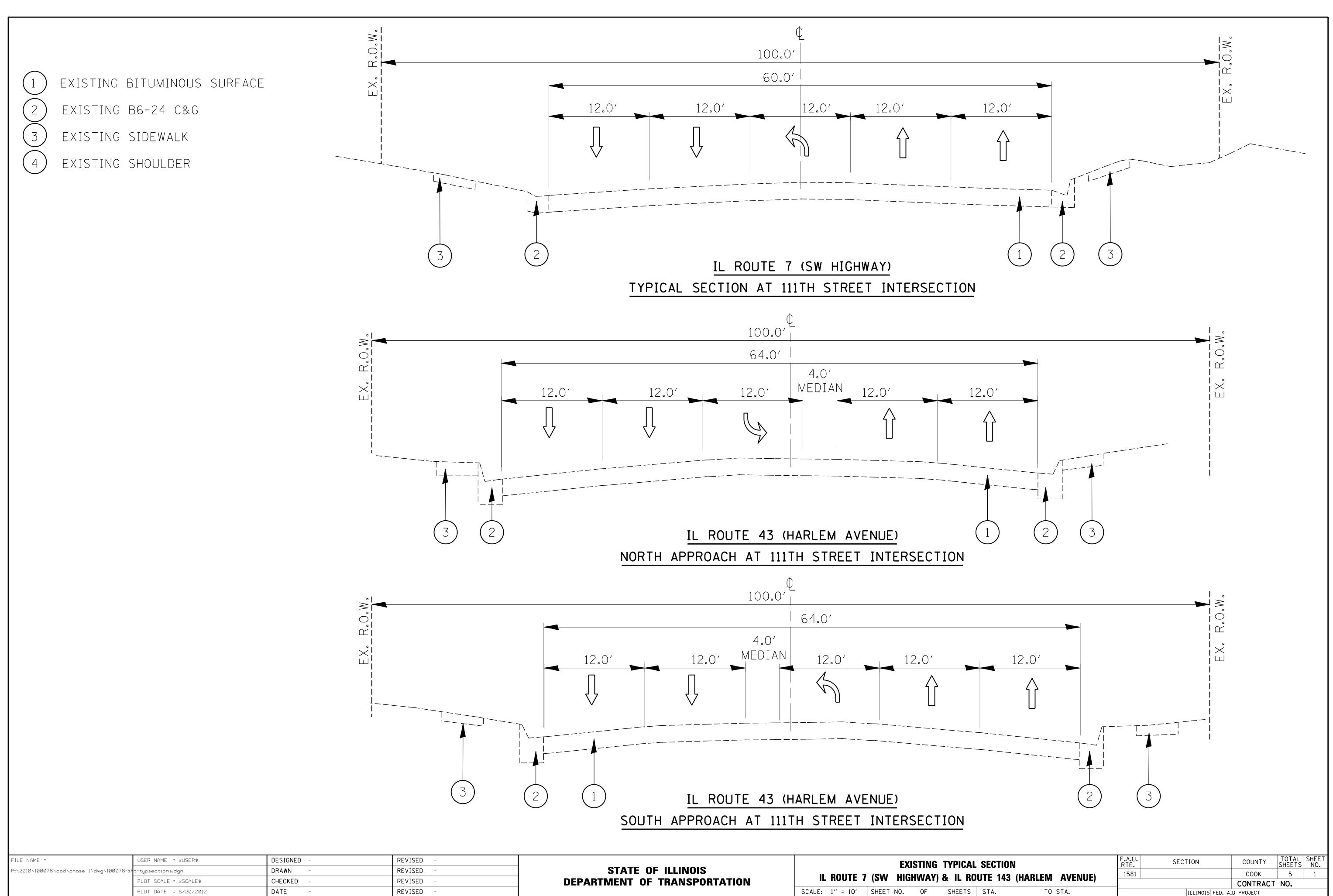
- 4 Data should be provided if the scope of work includes pavement widening and/or pavement reconstruction.
- State whether normally MU Trucks will full in both directions or in one direction.
- 5 See BDE Manual Section.....
- 6 Mention the legs on which STOP Signs are installed.
- 7 See BDE Manaul Section

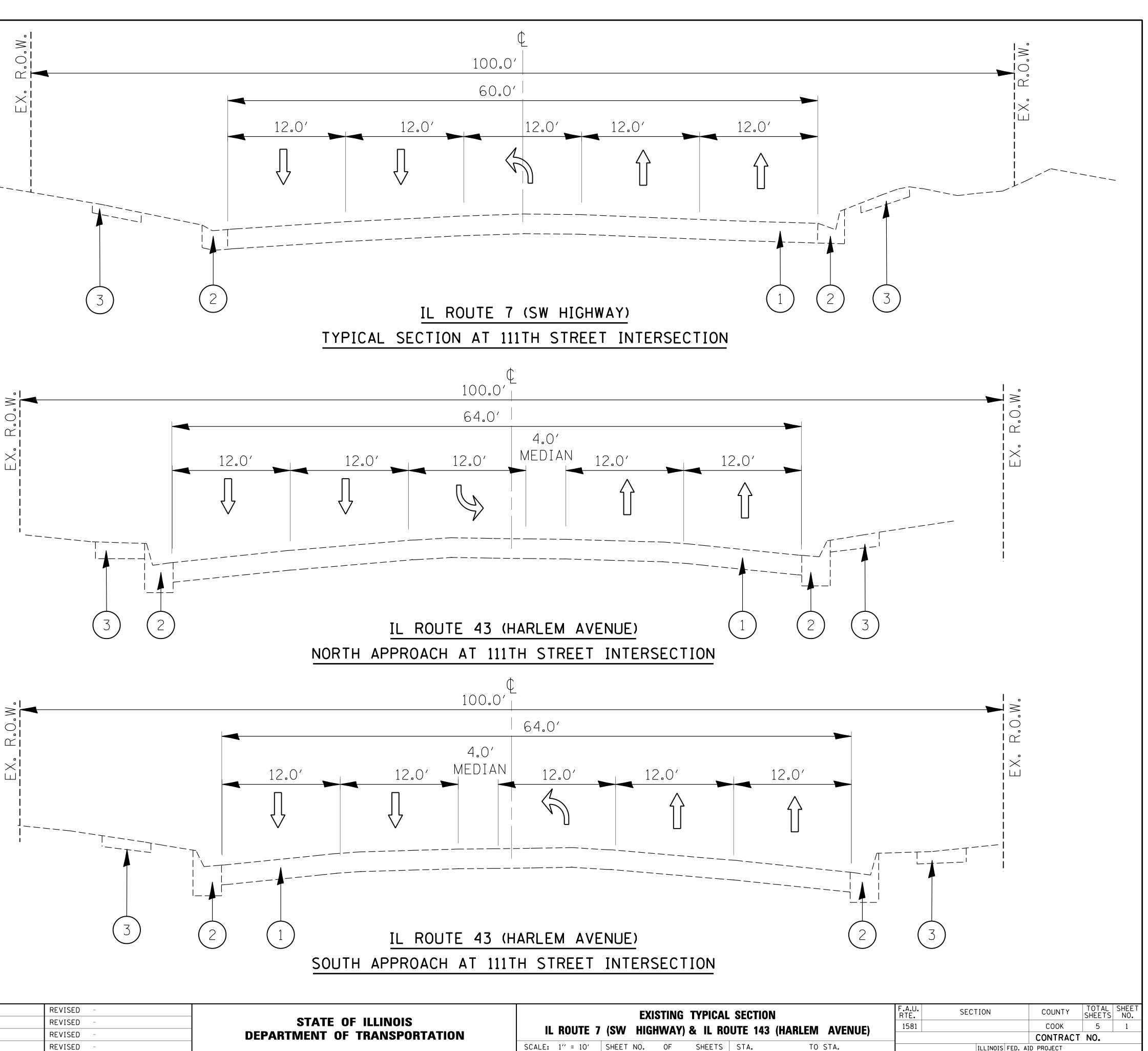
³ See BDE Manual Section 54-....

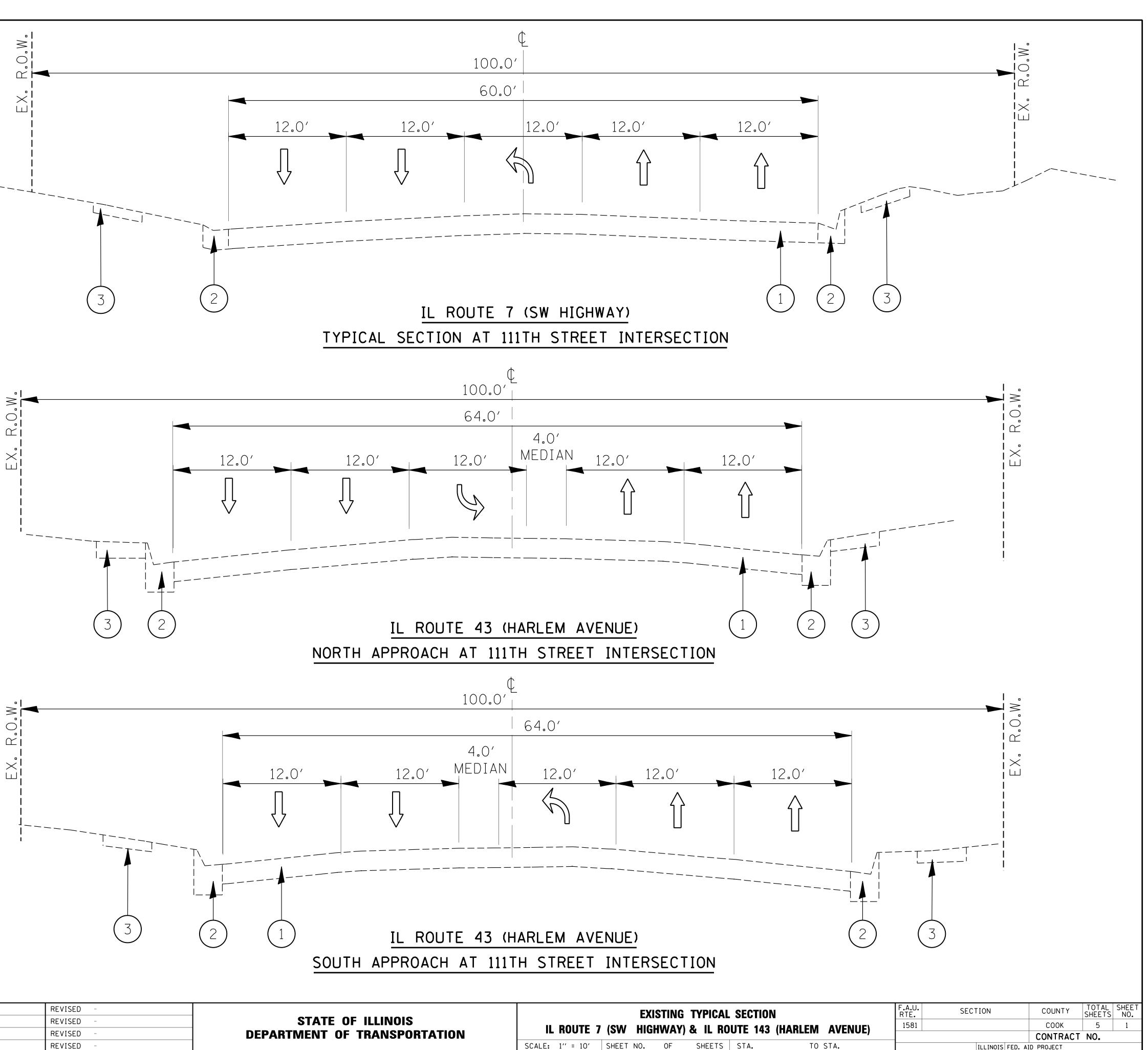


Scope of Work

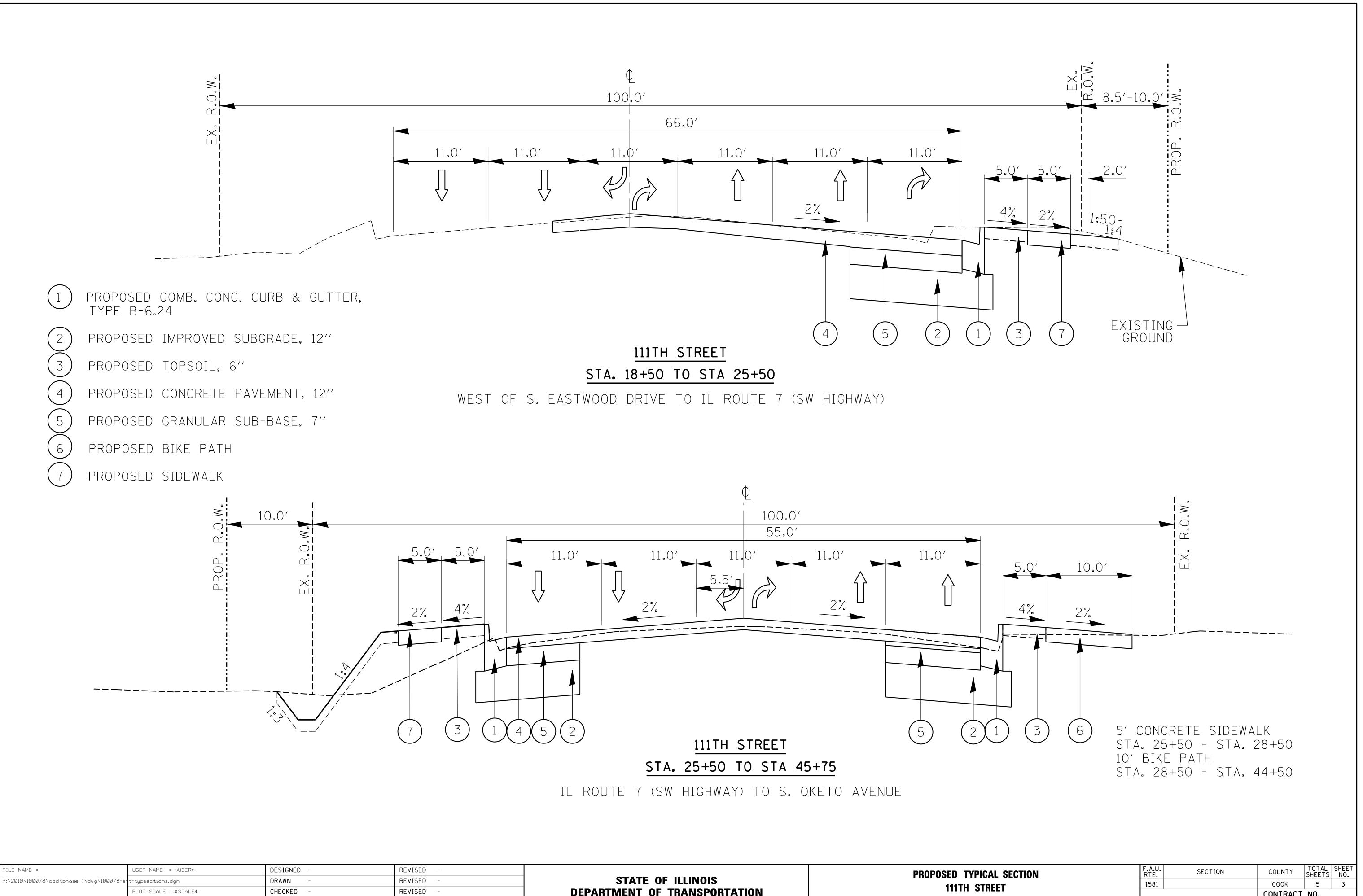
The following represents the scope of work associated with Phase I Engineering for the improvement of 111th Street from IL Route 7 (Southwest Highway) to IL Route 43 (Harlem Avenue). The total project length is approximately 0.75 miles. The scope of work for this project includes widening of 111th Street to include a two-way left-turn lane median and curb & gutter throughout the project length. The majority of the project includes widening and resurfacing, though there is a short section of reconstruction along 111th Street. There will also be right-turn lanes added to three legs of the 111th Street & Southwest Highway intersection. IL Route 43 (Harlem Avenue) is an SRA within the project limits







FILE NAME =	USER NAME = \$USER\$	DESIGNED -	REVISED -
P:\2010\100078\cad\phase 1\dwg\100078-st	t-typsections.dgn	DRAWN -	REVISED -
	PLOT SCALE = \$SCALE\$	CHECKED -	REVISED -
	PLOT DATE = 6/20/2012	DATE -	REVISED -



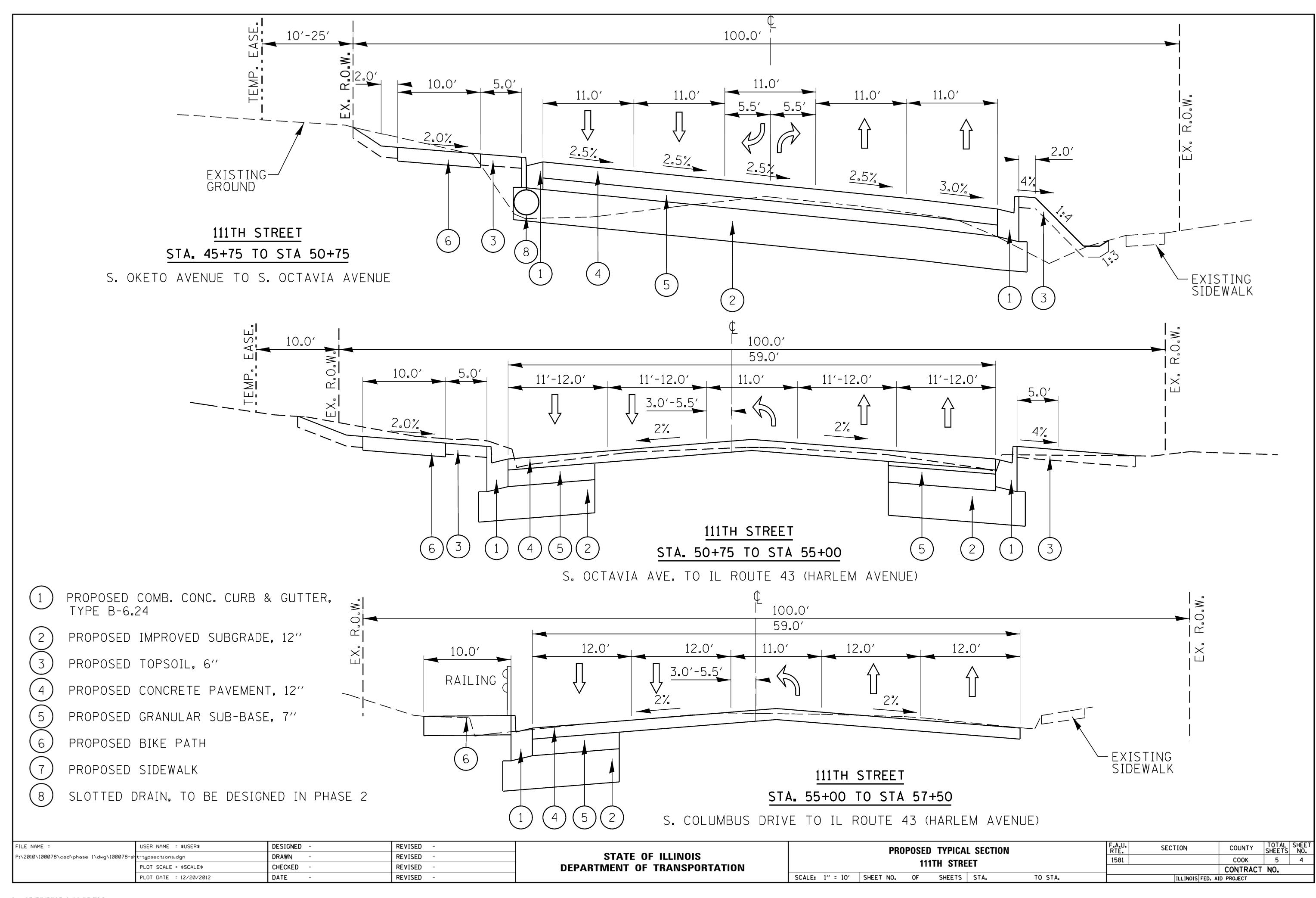
STATE OF ILLINOIS DEPARTMENT OF TRANSPORTATION		PRO		D TYPICA 1th str
	SCALE: 1" = 10'	SHEET NO.	OF	SHEETS

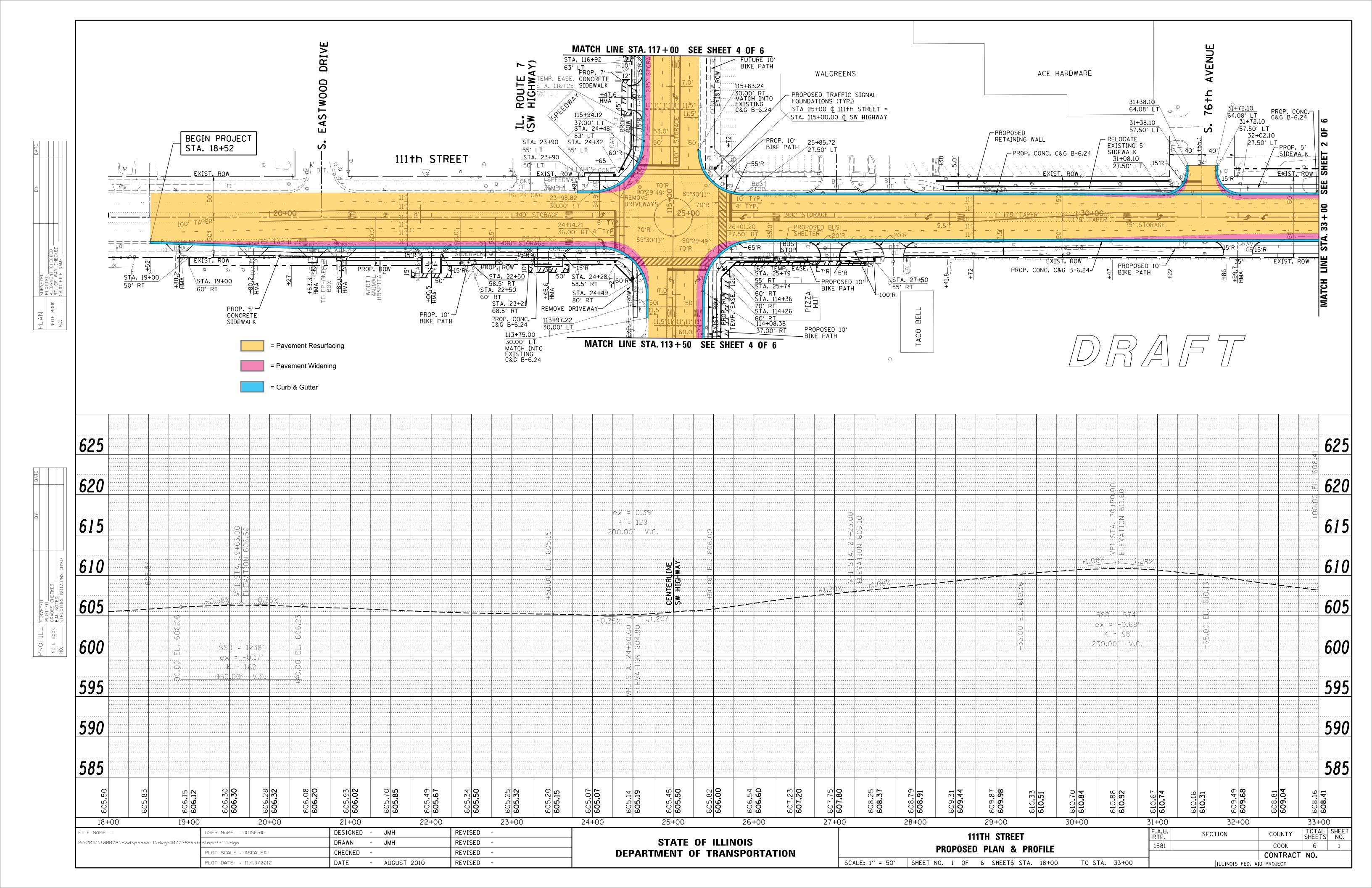
PLOT DATE = 2/7/2012

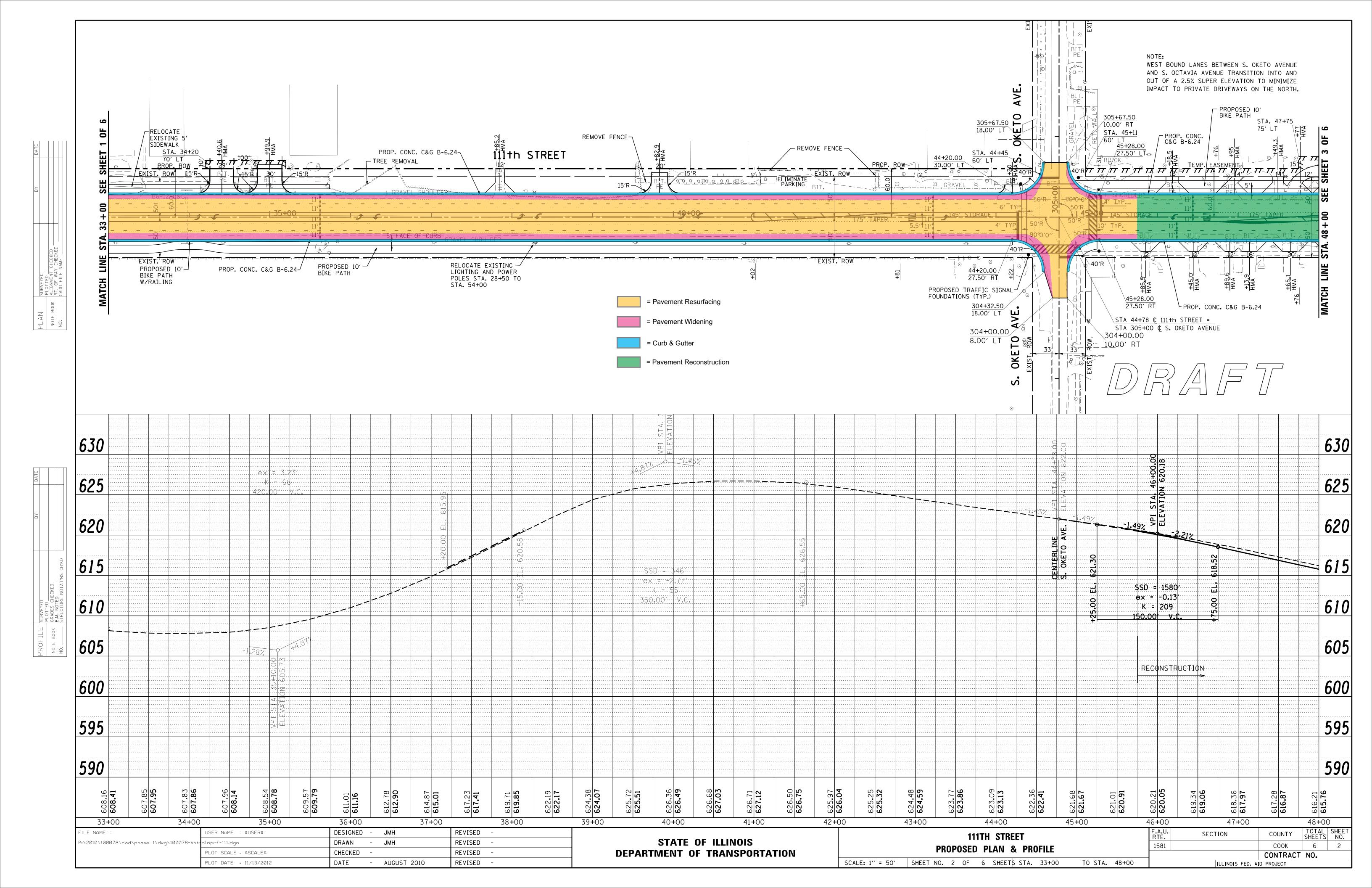
DATE

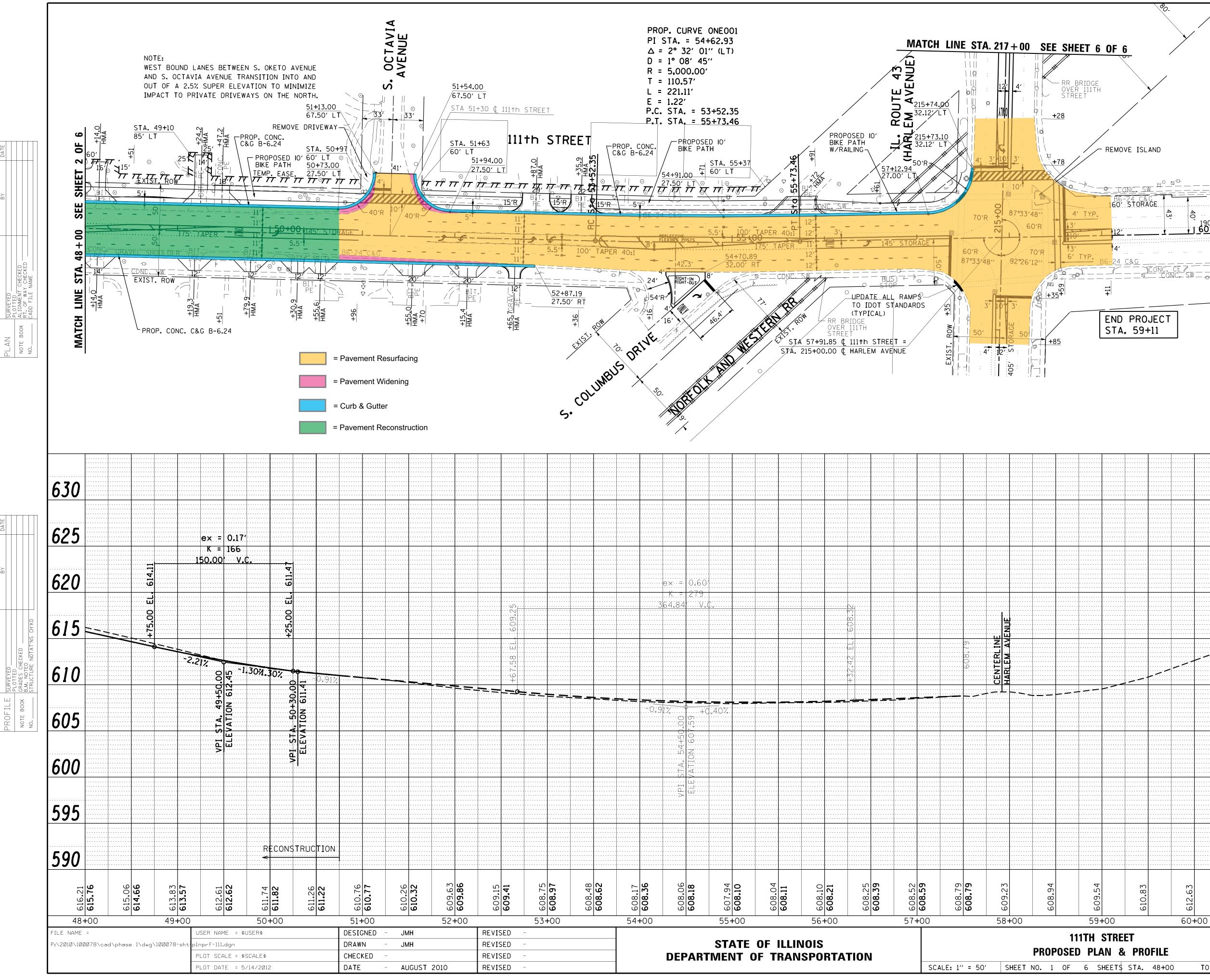
REVISED

A	L SECTION	AL SECTION		SECTION	COUNTY	TOTAL SHEETS	SHEET NO.				
26	CT		1581		СООК	5	3				
REET			CONTRACT NO.								
>	STA.	TO STA.		ILLINOIS FED.	AID PROJECT						










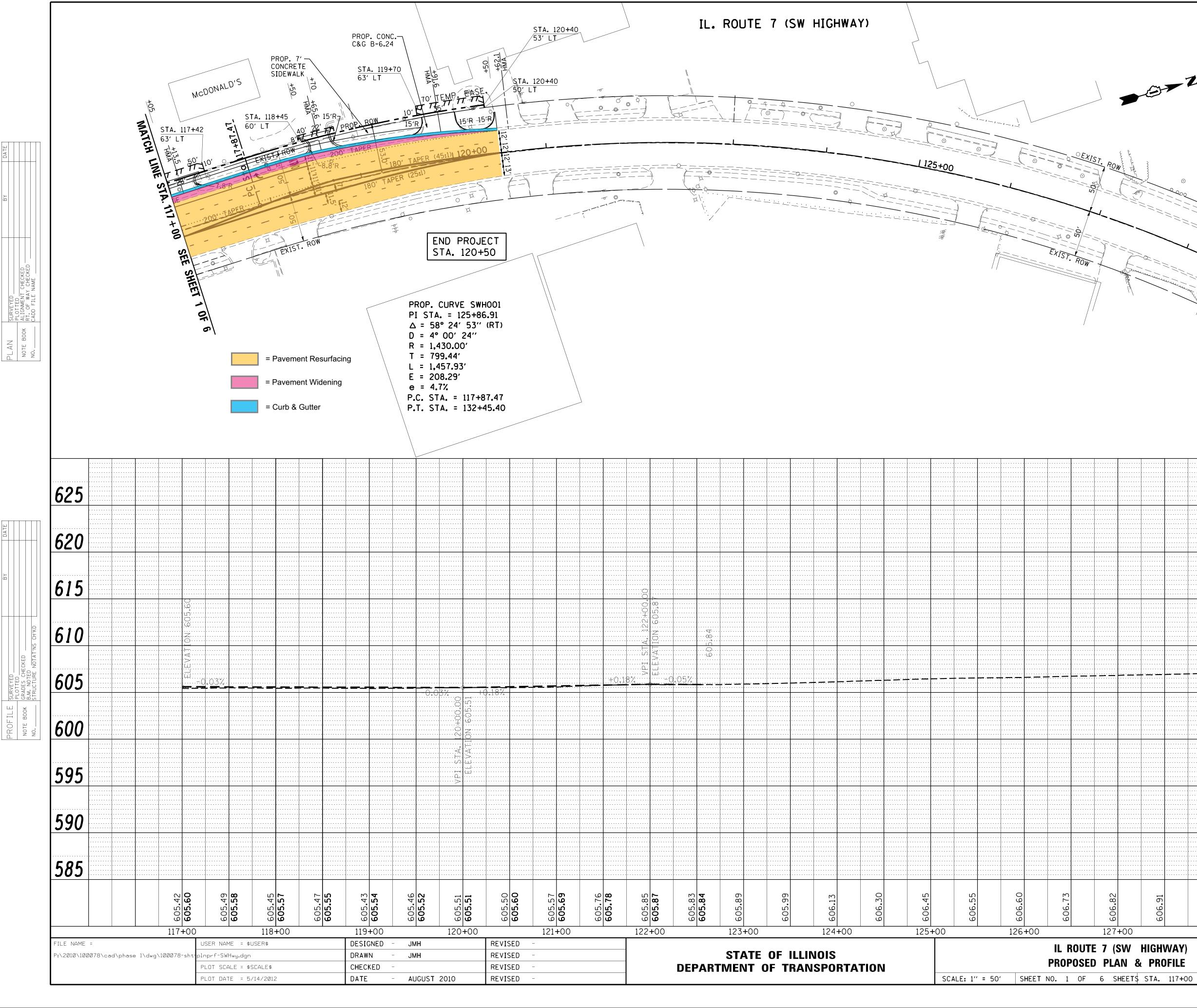


111th STREET

<u>SW</u> B6-24	 	175' TAPER	<u></u>		_
50' STORAGE	43	4			
<u>12'</u>	<u> </u>	190' STORAGE 1 60+00	110' TAPER	<u> </u>	······
4'	NC. CE CONC.				

								\sum) /[[[]	7/	7
				· · · · · · · · · · · · ·					· · · · · · · · · · · · ·			· · · · · · · · · · · · ·			· · · · · · · · · · · · · · · · · · ·	
						· · · · · · · · · · · · · · · · · · ·		· · · · · · · · · · · · ·			· · · · · · · · · · · · · ·					C 7 A
																630
											· · · · · · · · · · · · · · ·	· · · · · · · · · · · · · · · · · · ·				
· · · · · · ·				· · · · · · · · · · · · · · ·			·			· · · · · · · · · · · · · · · · · · ·		· · · · · · · · · · · · · · · · · · ·				695
				· · · · · · · · · · · · · · · · · · ·						· · · · · · · · · · · · · · · · · · ·						625
											· · · · · · · · · · · · · · · · · · ·					
				· · · · · · · · · · · · ·	· · · · · · · · · · · · ·				· · · · · · · · · · · · · · · · · · ·	· · · · · · · · · · · · · · ·	· · · · · · · · · · · · ·	· · · · · · · · · · · · ·		·	· · · · · · · · · · · · · · · ·	620
																020
		· · · · · · · · · · · · ·	· · · · · · · · · · · · · ·			· · · · · · · · · · · · ·	· · · · · · · · · · · · · ·	· · · · · · · · · · · · · ·	· · · · · · · · · · · · ·	· · · · · · · · · · · · · ·	· · · · · · · · · · · · ·	· · · · · · · · · · · · ·	· · · · · · · · · · · · · · · · · · ·			
· · · · · · ·			· · · · · · · · · · · · · · · ·				· · · · · · · · · · · · · · · · · · ·									615
																UIJ
	· · · · · · · · · · · · · · · · · · ·	· · · · · · · · · · · · · · · · · · ·			/			· · · · · · · · · · · · · · · · · · ·			· · · · · · · · · · · · · · · · · · ·	· · · · · · · · · · · · · · · · · · ·			· · · · · · · · · · · · · · · · · · ·	
		//		· · · · · · · · · · · · · · · · · · ·							· · · · · · · · · · · · ·	· · · · · · · · · · · · · · · · · · ·			· · · · · · · · · · · · ·	610
																010
 											· · · · · · · · · · · · · ·				· · · · · · · · · · · · · · · · · · ·	
	· · · · · · · · · · · · · · · · · · ·	· · · · · · · · · · · · ·				· · · · · · · · · · · · · ·		· · · · · · · · · · · · ·			· · · · · · · · · · · · · ·					605
		· · · · · · · · · · · · ·				· · · · · · · · · · · · · · ·	· · · · · · · · · · · · ·	· · · · · · · · · · · · · ·			· · · · · · · · · · · · ·	· · · · · · · · · · · · ·		· · · · · · · · · · · · ·		
			· · · · · · · · · · · · · · · · · · ·			· · · · · · · · · · · · · · · · · · ·		· · · · · · · · · · · · · · · · · · ·	· · · · · · · · · · · · · ·					· · · · · · · · · · · · · · · · · · ·	· · · · · · · · · · · · · · · · · · ·	600
									· · · · · · · · · · · ·							
											· · · · · · · · · · · · · · · · · · ·	· · · · · · · · · · · · · · · · · · ·			· · · · · · · · · · · · · · · · · · ·	
			· · · · · · · · · · · · · ·	· · · · · · · · · · · · ·	· · · · · · · · · · · · ·				· · · · · · · · · · · · · ·	· · · · · · · · · · · · ·		· · · · · · · · · · · · · ·	· · · · · · · · · · · · ·		· · · · · · · · · · · · · · · · · · ·	595
			· · · · · · · · · · · ·				· · · · · · · · · · · · ·	· · · · · · · · · · · · ·	·	· · · · · · · · · · · ·	· · · · · · · · · · · · · ·	· · · · · · · · · · · · ·		· · · · · · · · · · · · · · ·	· · · · · · · · · · · · · · · · · · ·	
				· · · · · · · · · · · · ·						· · · · · · · · · · · · ·	· · · · · · · · · · · · ·	· · · · · · · · · · · · ·				<u>590</u>
	~		~		~		~									
	610.83		612.63		614.43		615.63		616.65		617.36		617.62		617.46	
	61				61				61				61			~ ~ ~
)			60-	+00				+00 A.U. TE.		SECT		+00	COI	JNTY	63+ TOTA SHEET	
REI								TE. 581						ООК	SHEET 6	<u>S NO.</u> 3
			0	το σ	· T ^	3100							CON	TRAC		I
.13	STA.	48+0	0	TO S	51A. C	53+00					ILLINOIS	FED. A	ID PROJI	LCT		





DRAFT 625 620 615 610 _{──}、_{──}, _{──}, _{──}, _{──}, _{──}, _{──} 605 600 595 590 585 607.03 607.54 607.42 607.14 10 23 00 128+00 129+00 130+00 F.A.U. RTE. TOTAL SHEET SHEETS NO. SECTION COUNTY СООК 1581 6 5 CONTRACT NO. TO STA. 130+00 ILLINOIS FED. AID PROJECT